



USAID
ВІД АМЕРИКАНСЬКОГО НАРОДУ



АСОЦІАЦІЯ МІСТ УКРАЇНИ
СПІЛЬНИМИ ЗУСИЛЛЯМИ



МУНІЦИПАЛЬНИЙ ФІСКАЛЬНИЙ РЕЄСТР

Щербій Андрій
Богданович

Програмні модулі МФР



USAID
ВІД АМЕРИКАНСЬКОГО НАРОДУ



АСОЦІАЦІЯ МІСТ УКРАЇНИ
СПІЛЬНИМИ ЗУСИЛЛЯМИ

1

Трудові ресурси

2

Природні ресурси

3

Основні фонди

4

Контакт-центр

5

Довідникова система

6

Звіти



Модуль «Трудові ресурси»

Модуль призначений для інвентаризації домогосподарств, мешканців та осіб пільгових категорій.

Модуль складається

з таких груп:

- домогосподарства;
- мешканці;
- пільговики

Модуль «Природні ресурси»

Модуль призначений для внесення та обробки даних про земельні, лісові та водні ресурси, а також обліку інформації про договори плати та оренди землі

Модуль складається

з таких груп:

- земельні ресурси;
- лісові ресурси;
- водні ресурси

The screenshot shows a software window titled 'Муниципальный фискальный реестр 4.2.192 | МФР м.Броди | Користувач: Igor'. The main window has a tab labeled 'Земельні ресурси' and a menu bar with 'Населення' (selected) and 'Юридичні споживачі'. A checkbox 'Показати землі, які не придатні до споживачів' is present. Below is a table with columns: 'Особовий рахунок', 'Власник', 'Адреса', 'Код призначення землі', 'Призначення землі', 'Площа, га', 'Оцінка землі грн', 'Кадастровий номер', 'Власність', and 'Ідентифікатор оподаткування'. Below the table are two panels: 'Характеристики' and 'Електронні додатки'. The 'Характеристики' panel shows a list of codes and descriptions:

Код	Характеристика	Значення	Дата початку дії
10.02	Номер запису реєстрі неі		
10.05	Дата прийняття рішення і		
10.06	Дата внесення запису прі		
10.07	ПІБ		
10.08	Частка власності		
10.09	Підстава виникнення пра		

The 'Електронні додатки' panel has columns: 'Значення', 'Дата початку', and 'Коментар'.

Модуль «Основні фонди»

Призначений для інвентаризації підприємств та установ, нерухомого майна, доріг та мереж, багатоповерхових будівель. Модуль побудований у вигляді системної панелі із загальною інформацією та таблиці-реєстру, окремий рядок якої відображає коротку інформацію про об'єкт оподаткування.

Модуль складається з таких груп та підгруп:

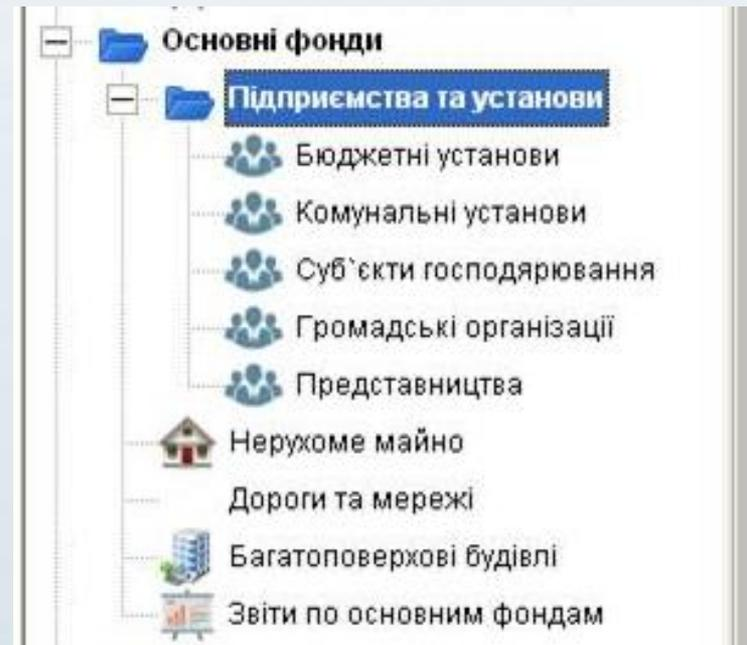
Підприємства та установи:

- *бюджетні установи;*
- *комунальні установи;*
- *суб'єкти господарювання;*
- *громадські організації;*
- *представництва;*

Нерухоме майно;

Дороги та мережі;

Багатоповерхові будівлі.





Файл Редагувати Вигляд Історія Закладки Інструменти Довідка

Дізнайтеся, що нового в Firef... UKR.NET: Всі новини України... МОР... Fw: Re: Re[2]: Варіант ТЗ на к... Карта характеристик і станів буд...

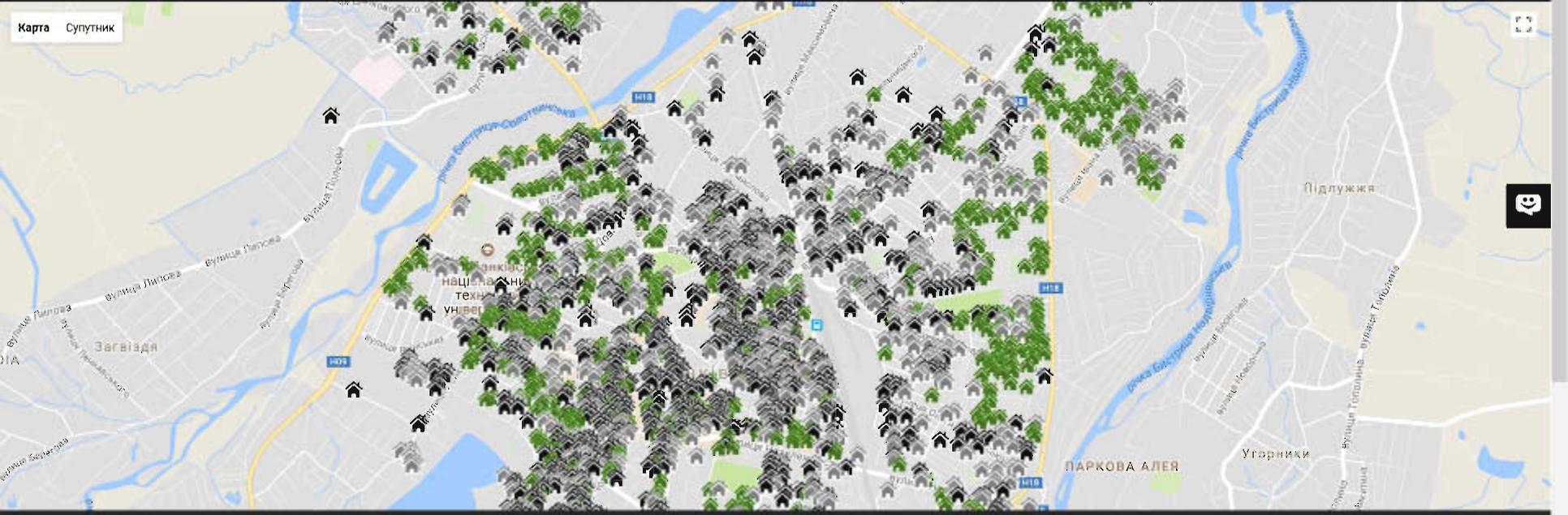
62.122.204.249/map/characteristics/?lt=48.9238&ln=24.720000000000027&z=14

Звернення мешканців Ремонт будинків **Характеристики і стани будинків** Плани робіт Об'єкти інфраструктури

Вихід

Будинки: Характеристики: **Вибрати** Характеристика: Від: До: **Вибрати**

Стани: **Вибрати**

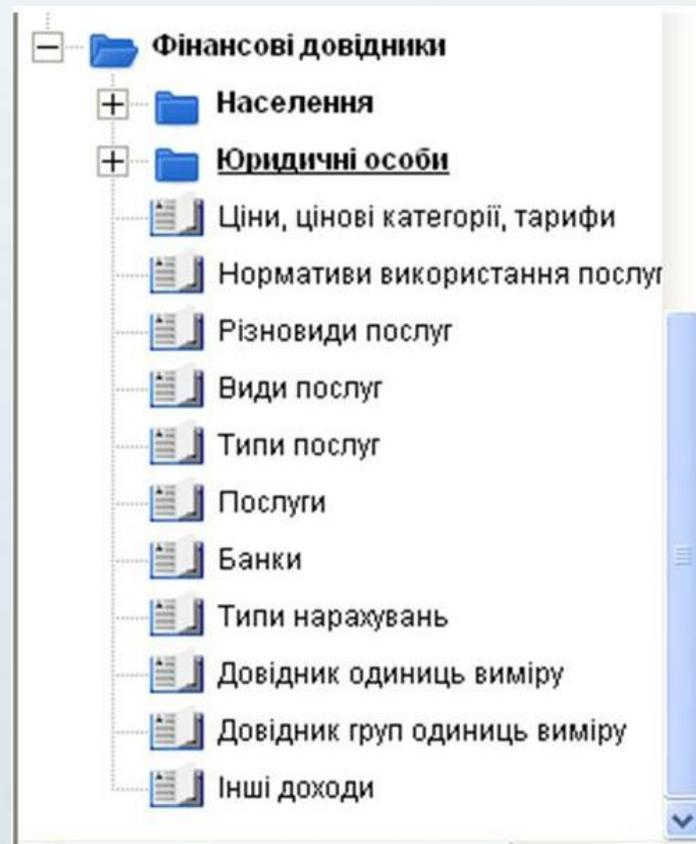
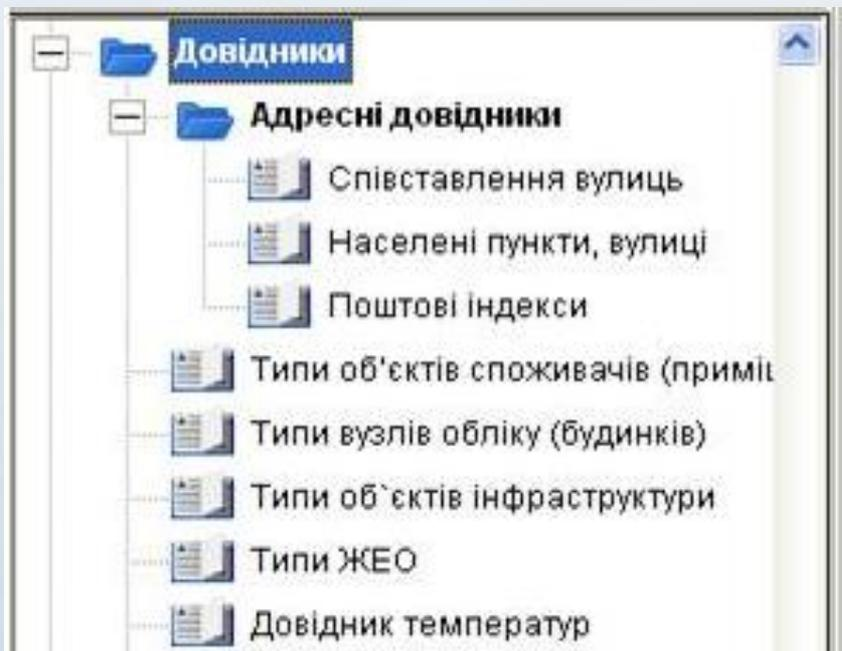


© 2011-2018 РадіоГалісія ТОВ ТенісФорт

Windows taskbar: Start, Search, File Explorer, Edge, Mail, Calendar, Photos, Settings, Task View, Cortana, Volume, Network, ENG, 10:02, 20.03.2018

Модуль «Довідники»


Гнучка довідникова система дозволяє робити вибірки та експорт інформації у формі відкритих даних. За наявності загальнодержавних довідників використовуються кодування та найменування відповідних класифікаторів (характеристик, тощо).



Модуль «Звіти»

Сформований звіт повинен мати можливість збереження в форматі doc (docx), xls (xlsx) , pdf, html та ін. При цьому, надається можливість формування звітів по графіку, або по події в базі даних






Лісові ресурси



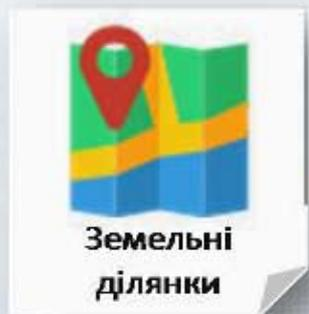
Об'єкти споживачів
(приміщення)




Абоненти (склад
сім'ї, пільги)




Платежі юридичних
осіб




Земельні
ділянки



Багатоповерхові
будинки




Ресстр звернень




Водні ресурси

МФР



Розрахунки з
юридичними
споживачами



Довготермінова мета

- Ліквідація необхідності надання населенням паперових чи електронних довідок Комунальним підприємствам та Департаменту соціальної політики при отриманні пільг та субсидій
- Підключення місцевих служб оперативного реагування (Контакт-центру 15-80), реєстрація звернень мешканців міста та виконаних робіт по зверненнях. з використанням цифрових АТС
- Підключення або формування на основі МФР геонформаційної системи міста (багатошарової)
- Створення персонального кабінету мешканця